

Научная статья. Экономические науки  
УДК 330.34  
<https://doi.org/10.31696/2227-5568-2023-04-042-065>

## ЗАПАДНАЯ САХАРА: ПОЛИТЭКОНОМИЧЕСКИЕ АСПЕКТЫ КОНФЛИКТА

**Анастасия Игоревна Василенко**

Институт востоковедения РАН, Москва, Россия,  
[avasilenkan@gmail.com](mailto:avasilenkan@gmail.com), <https://orcid.org/0000-0002-1027-6137>

**Аннотация.** Статья посвящена анализу западносахарского конфликта с точки зрения политэкономии. Несмотря на то, что этот конфликт уже становился предметом анализа ряда исследователей (Н. В. Сухов, А. Бухарс, С. Каратини, Я. Зубир, Дж. Мунди и др.), экономическая его составляющая редко оказывалась в фокусе внимания. Отчасти проблема состоит в дефиците источников, позволяющих описать экономическую ситуацию в различных регионах Западной Сахары. При подготовке статьи использовались такие источники как документы ООН, доклады международных организаций, марокканская статистика, материалы полевых исследований. В первой части статьи предлагается краткий исторический обзор западносахарской проблемы. Показывается, как в 1975–1991 гг. сформировались две независимые друг от друга в политическом и три в экономическом отношении территории: одна, контролируемая Марокко, и две, контролируемые САДР: «Свободная Зона» и лагеря беженцев сахрави в провинции Тиндуф (Алжир). Здесь же показывается роль политэкономических факторов в развитии конфликта в период его острой фазы, определяются ключевые интересы вовлеченных сторон. Во второй части статьи рассматриваются экономические системы трех упомянутых территорий. При рассмотрении ситуации на оккупированных Марокко территориях выявляется роль конфликта в их экономической интеграции в систему Алаутитского королевства. При анализе ситуации в Свободной зоне, контролируемой САДР, обращается внимание на глубокую экономическую связь этой территории с экономическими системами Мавритании и Алжира, дается характеристика социально-экономической инфраструктуры. Обращаясь к положению в лагерях беженцев, автор фокусируется на роли руководства САДР как ключевого редистрибутора международной помощи. В выводах к статье автор показывает заинтересованность акторов в урегулировании конфликта.

**Ключевые слова:** Западная Сахара, Марокко, Фронт ПОЛИСАРИО, Свободная зона, лагеря беженцев сахрави, политэкономия конфликта

**Для цитирования:** Василенко А. И. Западная Сахара: политэкономические аспекты конфликта. *Восточная аналитика*. 2023;14(4):42-65. <https://doi.org/10.31696/2227-5568-2023-04-042-065>

Original article. Economics studies

## WESTERN SAHARA: POLITICAL ECONOMY ASPECTS OF THE CONFLICT

**Anastasia Vasilenko**

Institute of Oriental Studies of the Russian Academy of Sciences, Moscow, Russia,  
[avasilenkan@gmail.com](mailto:avasilenkan@gmail.com), <https://orcid.org/0000-0002-1027-6137>



This work is licensed under a Creative Commons  
Attribution-ShareAlike 4.0 International (CC BY-SA 4.0).

**Abstract.** The article is devoted to the analysis of the Western Sahara conflict from the point of view of political economy. Despite the fact that this conflict has already become the subject of analysis by a number of researchers (N. V. Sukhov, A. Boukhars, S. Caratini, Y. Zubir, J. Mundy, and others), its economic component has rarely been in the focus of attention. Part of the problem is the lack of sources and statistics to describe the economic situation in the various regions of Western Sahara. In preparing the article, such sources as: UN documents, reports of international organizations, Moroccan statistics, field research materials were used. The first part of the article offers a brief historical overview of the Western Sahara problem. It is shown how in 1975–1991 two politically and three economically independent territories were formed: one controlled by Morocco and two controlled by the SADR: “Free Zone” and the Sahrawi refugee camps in the province of Tindouf (Algeria). It also shows the role of political and economic factors in the development of the conflict during its acute phase, identifies the key interests of the involved parties. In the second part of the article, the economic systems of the three mentioned territories are considered. When considering the situation in the territories occupied by Morocco, the role of the conflict in their economic integration into the system of the Alaouite kingdom is revealed. When analyzing the situation in the SADR-controlled Free Zone, attention is drawn to the deep economic connection of this territory with the economic systems of Mauritania and Algeria, and a description of the socio-economic infrastructure is given. Turning to the situation in the refugee camps, the author focuses on the role of the SADR leadership as a key redistributor of international aid. In the conclusions to the article, the author shows that the dynamics of the economic development of the three territories in each case reduces the interest of actors in resolving the conflict.

**Keywords:** Western Sahara, Morocco, Polisario Front, Free Zone, Sahrawi refugee camps, political economy of the conflict

**For citation:** Vasilenko A. I. Western Sahara: Political Economy Aspects of the Conflict. *Eastern Analytics*. 2023;14(4):42–65. (In Russ.) <https://doi.org/10.31696/2227–5568-2023-04-042-065>

Западносахарский конфликт, возникший в результате деколонизации Африки, по сей день остается неразрешенным. Как и все подобные конфликты, он имеет сложную структуру и может рассматриваться с разных точек зрения.

Так, один из наиболее существенных его аспектов связан с проблемой идентичности народа *сахрави* – коренного населения Западной Сахары (ЗС). Если с точки зрения сторонников независимости речь здесь идет о праве народа сахрави на самоопределение, то в представлении марокканской стороны понятие «сахрави» описывает не народность, но просто группу проживающих в Сахаре племен, на которые это право не распространяется<sup>1</sup>.

Кроме того, есть у конфликта и правовой аспект, связанный с разным пониманием концепции суверенитета в различных правовых

---

<sup>1</sup> Western Sahara: The Cost of the Conflict. Crisis Group Middle East/North Africa Report N°65. 11 June 2007. P. 1. URL: <https://www.crisisgroup.org/middle-east-north-africa/north-africa/western-sahara/western-sahara-cost-conflict> (accessed: 03.05.2023).



традициях. С точки зрения Рабата, ключевым аргументом в пользу марокканского суверенитета над Западной Сахарой является присяга (*бай'а*), некогда данная проживающими на этой территории племенами марокканским правителям [Saddiki 2017, p. 114]. В то же время ООН, Алжир и Фронт ПОЛИСАРИО не признают правомочность этого аргумента, акцентируя внимание на необходимости проведения референдума о самоопределении в рамках процесса деколонизации [*Западная Сахара...* 2007, с. 12].

Существует и международно-политический аспект, связанный с влиянием на конфликт алжиро-марокканских отношений. Так, все продвижения в его урегулировании были возможны лишь тогда, когда в алжиро-марокканских отношениях наступала разрядка (как это было в конце 1980-х – начале 1990-х гг., что выразилось в создании Союза арабского Магриба [De Larramendi 2019, p. 3] и заключении соглашения о прекращении огня между Марокко и Фронтом ПОЛИСАРИО [*Западная Сахара...* 2007, с. 11]). Напротив, эскалация происходила в периоды обострения алжиро-марокканских отношений (в 2020 г. это привело к разрыву дипломатических отношений между Алжиром и Марокко и возобновлению боевых действий в Западной Сахаре).

Среди всего этого многообразия прочтений одним из наиболее существенных является политэкономическое, предполагающее фокусировку на экономических причинах противостояния, с одной стороны, и в действии конфликта на экономику вовлеченных в него сторон, с другой. В рамках этой статьи мы рассмотрим именно его. Предложив краткий исторический обзор, мы затем перейдем к анализу экономических систем трех территорий, сформировавшихся в ходе конфликта.

### **История конфликта: основные этапы**

Истоки Западносахарского конфликта относятся к колониальной эпохе. В результате раздела Африки территория Западной Сахары стала частью Испанской колониальной империи. Это было закреплено на Берлинской конференции 1884–1885 гг., разграничившей сферы влияния в Африке. Сопротивление со стороны местных жителей – в основном, кочевых племен, хотя и начавших переход к седентаризации в колониальный период [Sidi Hamudi 2018, pp. 27–28] – затрудняло управление этой территорией, и окончательная демаркация границ стала возможной лишь в начале XX в. после заключения ряда испано-французских договоров<sup>2</sup>. Испанская Сахара была создана на территориях Рио-де-Оро и Сегиет-эль-Хамра в 1924 г. После Второй мировой войны Испания

---

<sup>2</sup> Treaty Between France and Spain Regarding Morocco. The American Journal of International Law. 1913. Vol. 7. No. 2. Pp. 81–99. URL: [www.jstor.org/stable/2212275](http://www.jstor.org/stable/2212275). (accessed: 06.04.2020).

решила реорганизовать управление своими владениями в Западной Африке для подавления роста марокканского национализма. Таким образом в 1947 г. была создана Испанская Западная Африка (África Occidental Española), включавшая в себя анклав Ифни, наряду с колониями Рио-де-Оро и Сегиет-эль-Хамра, а также сектор Тарфайя (он же Мыс Хуби – Cabo Juby), бывший частью испанского протектората (см. рис. 1).



**Рис. 1.** Карта Испанской Сахары, 1912 г.

Источник: Protectorat marocain. Wikimedia.

URL: <https://commons.wikimedia.org/wiki/File:Marrocoprotectorate.png> (accessed: 08.05.2020)

После обретения независимости Марокко заявило о своих претензиях на территории Испанской Сахары и в 1957 г. начало боевые действия, известные как Война Ифни. В феврале 1958 г. испанской армии при поддержке Франции удалось разгромить Марокканскую освободительную армию<sup>3</sup> в Западной Сахаре. Боевые действия завершились подписанием испано-марокканского соглашения в Антра-де-Синтра в апреле 1958 г. Согласно ему Марокко получило сектор Тарфайя, а Испания сохранила контроль над Рио-де-Оро и Сегиет-эль-Хамра, превратив их в заморские провинции.

В 1966 г. Испания признала возможность применения к этой территории принципа самоопределения [Западная Сахара... 2007, с. 9], однако никаких действий за этим не последовало. Они стали возможны лишь

<sup>3</sup> Это вооруженные отряды, боровшиеся за независимость Марокко, затем были направлены на территории Мавритании и испанских колоний. После Войны Ифни вошли в состав регулярной марокканской армии.

несколько лет спустя, когда на фоне угрозы внутренней нестабильности (связанной с ухудшением здоровья Ф. Франко), Испания согласилась деколонизировать эти территории.

К этому времени в процесс деколонизации западной Сахары оказались втянуты, помимо Марокко, также недавно обретшие независимость Мавритания (1960 г.) и Алжир (1962 г.), отношения которого с западным соседом уже в 1963 г. оказались омрачены Войной в песках [Torres-Garcia 2013]. Каждая из сторон преследовала свои интересы: Марокко настаивало на присоединении к нему этих территорий, Мавритания претендовала лишь на их южную часть, а Алжир, не выдвигая территориальных требований, выступал за проведение референдума о самоопределении «братского народа *сахрави*». За активным политическим интересом скрывались, помимо прочего, и интересы экономические, поскольку в прибрежных территориях Западной Сахары было открыто большое месторождение фосфоритов (Бу-Краа, в 1963 г.) и месторождения железных руд, титана и ванадия [Али Салем 2010, с. 48]. В дальнейшем к этому перечню добавились и рыбные ресурсы (оцениваемые возможности улова составляют в год более 10 т на километр), и углеводороды (по данным Геологической Службы США 14 млн баррелей нефти и 2 млрд 150 млн куб. м газа) [*Западная Сахара...* 2007, с. 6].

В октябре 1974 г. Марокко и Мавритания смогли прийти к договоренности разделить западносахарские территории после того, как их покинет Испания. В 1975 г. благодаря усилиям этих двух стран Генеральная Ассамблея ООН направила запрос в Международный Суд в Гааге, с целью определения доколониальной принадлежности территории Западной Сахары [*Новейшая история арабских стран...* 1990, с. 413].

Однако в Консультативном заключении Международного Суда от 16 октября 1975 г. не были установлены «какие-либо отношения территориального суверенитета между территорией Западной Сахары и Королевством Марокко или Мавританским образованием» несмотря на признание «существования в период испанской колонизации правовых отношений лояльности между султаном Марокко и некоторыми из племен, проживавшими на территории Западной Сахары, а также некоторых прав на землю, которые представляли собой правовые отношения между Мавританским образованием и территорией Западной Сахары»<sup>4</sup>.

---

<sup>4</sup> Западная Сахара. Консультативное заключение от 16 октября 1975 года. Краткое изложение решений, консультативных заключений и постановлений Международного суда (1948–1991). Нью-Йорк: ООН, 1993. С. 125–128. URL: [https://legal.un.org/icsjsummaries/documents/russian/st\\_leg\\_serf1.pdf](https://legal.un.org/icsjsummaries/documents/russian/st_leg_serf1.pdf) (accessed: 06.05.2020).



«Таким образом, – говорилось далее, – Суд не установил наличия правовых отношений такого характера, которые могли бы сказаться на выполнении резолюции 1514 (XV) Генеральной Ассамблеи<sup>5</sup> в том, что касается деколонизации Западной Сахары и, в частности, на реализации принципа самоопределения путем свободного и подлинного волеизъявления народов Территории».

Марокко посчитало наличие «правовых отношений лояльности» между султаном и племенами достаточным, чтобы установить свой суверенитет. В результате 6 ноября 1975 г. 350 000 марокканских мужчин и женщин были мобилизованы для безоружного движения в направлении Сахары, получившего название «Зеленый марш» [Harsi, 2014, p. 3].

Испания, не желая развязывать вооруженный конфликт, инициировала переговоры по западносахарскому вопросу с представителями Марокко и Мавритании. В результате было достигнуто Мадридское соглашение 14 ноября 1975 г.,<sup>6</sup> согласно которому управление Западной Сахарой должно было осуществляться временной администрацией, в которой помимо Испании будут участвовать Марокко, Мавритания и представители местного населения (*Джама'а*<sup>7</sup>), до прекращения испанского присутствия. Однако как только Испания стала выводить свои войска, Марокко, напротив, ввело свои в северную часть Западной Сахары, а Мавритания в южную.

26 февраля последний испанский солдат покинул западносахарскую территорию, а 27 февраля 1976 г. основанный тремя годами ранее Фронт ПОЛИСАРИО<sup>8</sup> провозгласил создание на ее территории независимой Сахарской Арабской Демократической Республики (САДР) и начал вооруженную борьбу при военно-технической поддержке Алжира.

Вскоре после начала боевых действий часть местного населения Западной Сахары бежала в район Тиндуфа (Алжир), где позднее были созданы лагеря беженцев. Близлежащий город-лагерь Рабуни стал административным центром лагерей, в нем расположился штаб Фронта ПОЛИСАРИО, а также правительство САДР. Там же несколько позже стали базироваться международные организации, в том числе штаб Мис-

---

<sup>5</sup> Декларация о предоставлении независимости колониальным странам и народам. Принята резолюцией 1514 (XV) Генеральной Ассамблеи от 14 декабря 1960 года. URL: [https://www.un.org/ru/documents/decl\\_conv/declarations/colonial.shtml](https://www.un.org/ru/documents/decl_conv/declarations/colonial.shtml) (accessed: 06.05.2020).

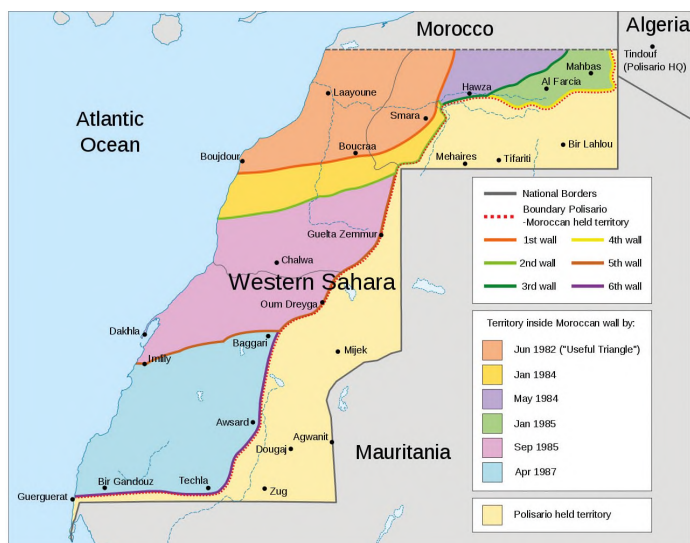
<sup>6</sup> Declaration of Principles on Western Sahara by Spain, Morocco and Mauritania (also known as Madrid Agreement or Madrid Accords). 14.11.1975. URL : <https://web.archive.org/web/20080416100241/http://www.wsahara.net/maccords.html> (accessed: 06.05.2020).

<sup>7</sup> Джамаа – собрание утвержденных Испанией шейхов сахарских племен.

<sup>8</sup> Народный фронт за освобождение Сегиет-эль-Хамра и Рио-де-Оро – Фронт ПОЛИСАРИО был основан в 1973 г. для противодействия испанской оккупации Западной Сахары. После того как Испания объявила о своем уходе Фронт перенаправил свои действия против Марокко и Мавритании.

сии ООН по организации референдума в Западной Сахаре (МООНРЗС), Красный Полумесяц и Международная продовольственная программа [Besenýb 2010, p. 72].

После военного переворота в Мавритании в июле 1978 г. Фронт ПОЛИСАРИО объявил об одностороннем прекращении огня. Оно было одобрено ООН<sup>9</sup>, и в августе 1979 г. был подписан мирный договор, по которому Мавритания передала свою часть Сахары Фронту ПОЛИСАРИО. Однако марокканские войска сразу же оккупировали эту территорию, а в 1980-х гг. Марокко установило оборонительные сооружения, получившие название «Марокканская стена» (Верма, берма) (рис. 2).



**Рис. 2.** Карта марокканской стены в Западной Сахаре, построенной в шесть этапов  
*Источник:* Western Sahara Walls Moroccan Map. Wikimedia. URL: [https://commons.wikimedia.org/wiki/File:Western\\_sahara\\_walls\\_moroccan\\_map-en.svg](https://commons.wikimedia.org/wiki/File:Western_sahara_walls_moroccan_map-en.svg) (accessed: 03.05.2023)

Эта стена представляет собой сооружение длиной около 2700 км, проходящее через Западную Сахару и юго-западную часть Марокко. Она отделяет контролируемые Марокко районы (Южные провинции) на западе от контролируемых ПОЛИСАРИО территорий (Свободная зона, номинально Сахарская Арабская Демократическая Республика) на востоке. По обе стороны от стены в ходе конфликта были установлены наземные мины (обеими сторонами, что они, конечно же, отрицают<sup>10</sup>).

<sup>9</sup> Résolution 33/31 de l'assemblée générale de l'ONU « Question du Sahara occidental». 13.12.1978. URL: <https://www.un.org/french/documents/ga/res/33/fres33.htm> (accessed: 07.05.2020).

<sup>10</sup> Western Sahara. Landmine and Cluster Munition Monitor. Archives: 1999–2014. URL: [http://archives.the-monitor.org/index.php/publications/display?act=submit&pqs\\_year=2009&pqs\\_type=lm&pqs\\_report=western\\_sahara&pqs\\_section#footnote-11294-1](http://archives.the-monitor.org/index.php/publications/display?act=submit&pqs_year=2009&pqs_type=lm&pqs_report=western_sahara&pqs_section#footnote-11294-1) (accessed: 08.05.2023).

По оценкам, на всей территории Западной Сахары заложено от 200 000 до 10 млн мин<sup>11</sup>.

Дальнейшие изменения в урегулировании Западносахарского конфликта стали возможны в первой половине 1990-х гг. на фоне потепления алжиро-марокканских отношений. В 1991 г. было достигнуто соглашение о прекращении огня между Марокко и Фронтом ПОЛИСАРИО, тогда же была создана вышеупомянутая МООНРЗС, главной целью которой, соответственно, стало проведение референдума о независимости в Западной Сахаре. Однако с самого начала возникли разногласия по вопросу определения состава голосующих. Последняя перепись населения в Западной Сахаре проводилась в 1974 г., еще во времена испанской администрации [*Западная Сахара...* 2007, с. 12]. С тех пор многим жителям пришлось покинуть территорию и перебраться в лагеря беженцев в Алжире, тогда как марокканское правительство всячески поощряло переселение марокканцев на контролировавшиеся Рабатом территории. Невозможность достичь согласия по формированию списков избирателей до сих пор препятствует проведению голосования.

На протяжении последующих трех десятилетий западносахарский конфликт казался едва ли не забытым – за исключением непосредственно вовлеченных в него сторон, он мало у кого из исследователей, аналитиков или дипломатов вызывал большой интерес. Только после смены власти в САДР в 2016 г. и в Алжире в 2019 г. он вернулся в международную повестку дня: в 2020 г. столкновения между Фронтом ПОЛИСАРИО и Марокко возобновились, соглашение о прекращении огня 1991 г. перестало действовать.

### **Три территории конфликта**

Таким образом, говоря о Западносахарском конфликте, мы можем выделить три территории (см. рис. 3):

- 1) находящаяся под контролем Марокко (более 80% территории ЗС, к западу от бермы (стены));
- 2) «свободная зона», контролируемая САДР (менее 20% территории ЗС, к востоку от бермы);
- 3) лагеря беженцев в провинции Тиндуж (Алжир).

Первая часть – подконтрольная Марокко – полностью интегрирована в марокканскую систему административно-территориального деления и плотно контролируется марокканскими службами безопас-

---

<sup>11</sup> Western Sahara. The wall that nobody talks about. SouthWorld. 01.11.2019. URL: <https://www.southworld.net/western-sahara-the-wall-that-nobody-talks-about/> (accessed: 08.05.2023); Western Sahara: The Cost of the Conflict. Crisis Group Middle East/North Africa Report N°65. 11 June 2007. P. 7. URL: <https://www.crisisgroup.org/middle-east-north-africa/north-africa/western-sahara/western-sahara-cost-conflict> (accessed: 03.05.2023).



ности. После административно-территориальной реформы 2015 г. она делится на три провинции: регион Дахла-Уэд-эд-Дахаб полностью находится в пределах спорной территории Западной Сахары, а регионы Гулимин-Уэд-Нун и Эль-Аюн-Сегиет-эль-Хамра находятся внутри нее частично. В марокканском вокабуляре понятие «Западная Сахара» не употребляется, эта территория называется «Марокканской Сахарой» или «Южными провинциями»<sup>12</sup>. Обсуждение ее принадлежности запрещено. По оценкам ЦРУ<sup>13</sup>, население на контролируемых Марокко территориях на июль 2007 г. составляло 382 617 человек, в 2010 г. – 405 210, в 2015 г. – 586 000 человек. Часть из них (оценочно 30%) составляют уроженцы этой местности, а часть (70%) – переселенцы из Марокко. Точное соотношение тех и других неизвестно.

Вторая часть – «Свободная зона», или же «Освобожденные территории» – контролируется САДР. Крупнейшие поселения: Бир-Лелу, Тифарити – нынешняя временная столица, Агунит. На этой территории по одним оценкам постоянно проживает около 40–50 тыс. человек<sup>14</sup>, по другим<sup>15</sup> – 12–15 тысяч.

Третья часть, условно находящаяся под контролем САДР, состоит из расположенных на территории Алжира лагерей беженцев, делящихся на пять вилай, названных в честь городов, расположенных на оккупированной Марокко территории (Эль-Аюн, Смара, Дахла, Аусерд, Буждур), а также небольшого лагеря «27 февраля» и административного города-лагеря – Рабуни. Оценки численности и демографических характеристик населения лагерей по различным источникам существенно расходятся. По данным ООН и САДР, в лагерях проживают 100–170 тыс. человек<sup>16</sup>. По марокканским данным<sup>17</sup>, в лагерях беженцев проживает значительно меньше 100 тыс. человек.

---

<sup>12</sup> Western Sahara: The Cost of the Conflict. Crisis Group Middle East/North Africa Report N°65. 11 June 2007. P. 1. URL: <https://www.crisisgroup.org/middle-east-north-africa/north-africa/western-sahara/western-sahara-cost-conflict> (accessed: 03.05.2023).

<sup>13</sup> The World Factbook – Western Sahara. CIA. URL: <https://web.archive.org/web/20070612210735/https://www.cia.gov/library/publications/the-world-factbook/geos/wi.html> (accessed: 06.09.2021).

<sup>14</sup> Western Sahara: The Cost of the Conflict. Crisis Group Middle East/North Africa Report N°65. 11 June 2007. P. 5. URL: <https://www.crisisgroup.org/middle-east-north-africa/north-africa/western-sahara/western-sahara-cost-conflict> (accessed: 03.05.2023).

<sup>15</sup> Suárez Saponaro J. A. Sahara Occidental: El potencial económico de las “Zonas Liberadas”. Elminuto.cl. URL: <https://elminuto.cl/sahara-occidental-el-potencial-economico-de-las-zonas-liberadas/> (accessed: 08.05.2023).

<sup>16</sup> Algeria: Sahrawi refugees in Tindouf. ACAPS Global Risk Analysis. Briefing note 19 January 2022. URL: <https://www.acaps.org/country/algeria/special-reports#container-1710> (accessed: 03.05.2023); Camps de Réfugiés de Tindouf. O-CR Observatoire des Camps de Réfugiés. 2020. P. 13. URL: <https://www.o-cr.org/wp-content/uploads/2020/10/Camps-de-Tindouf-Algerie.pdf> (accessed: 03.05.2023).

<sup>17</sup> Western Sahara: The Cost of the Conflict. Crisis Group Middle East/North Africa Report N°65. 11 June 2007. P. 5. URL: <https://www.crisisgroup.org/middle-east-north-africa/north-africa/western-sahara/western-sahara-cost-conflict> (accessed: 03.05.2023).

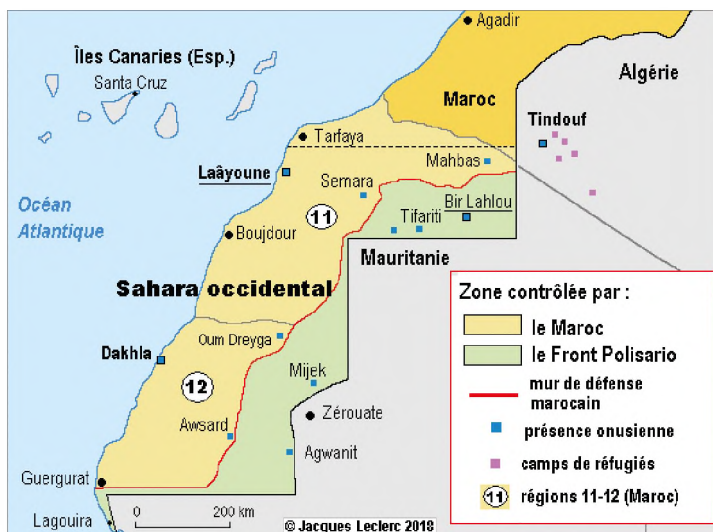


Рис. 3. Карта Западной Сахары, 2018 г.

Источник: Sahara Occidental. Internet Archive.

URL: <https://archive.org/details/sahara-occidental-map> (accessed: 03.04.2023)

На каждой из этих территорий сформирована своя экономическая модель, причем две из трех территорий не сохраняют ту модель экономических отношений, которая существовала здесь в доконфликтный период. И хотя эти экономические системы очень различаются между собой, во всех трех случаях сам конфликт играет системообразующую роль. Ввиду проблем с данными и недостатком макроэкономических показателей эти модели можно описать лишь в обобщенном виде.

### Экономическая модель на оккупированной Марокко территории

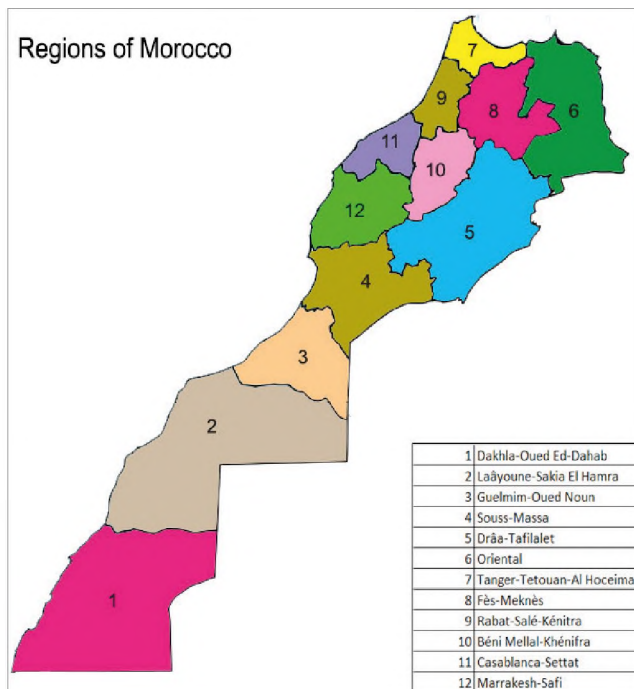
Вся эта территория включена не только в марокканскую административно-территориальную систему, но и в экономику королевства. Согласно официальной статистике, на три Южных провинции (см. рис. 4) приходится около 8% ВВП Марокко<sup>18</sup>. В то же время именно эти территории показывают наивысший ВВП на душу населения<sup>19</sup>.

Политика Марокко в отношении Южных провинций заключается в выделении инвестиций, стимулировании переселения жителей из других регионов (с помощью налоговых льгот и повышенных зарплат

<sup>18</sup> Three regions dominate Morocco's GDP with 60%. North Africa Post. 14.09.2022. URL: <https://northafricapost.com/60742-three-regions-dominate-moroccos-gdp-with-60.html> (accessed: 08.05.2023).

<sup>19</sup> Casablanca, Rabat Regions comprise 48% of Morocco's GDP. North Africa Post. 07.09.2016. URL: <https://northafricapost.com/13934-casablanca-rabat-regions-comprise-48-moroccos-gdp.html> (accessed: 03.05.2023).

[Chmourk 2012, p. 15]), а также в интеграции<sup>20</sup> местных элит и проживающего на подконтрольной территории населения в марокканскую социально-политическую и экономическую системы.



**Рис. 4.** Регионы Марокко после 2015 г.

Источник: Regions of Morocco. Mappr.

URL: <https://www.mappr.co/counties/morocco/> (accessed: 07.05.2023)

Марокканские власти отвергают идею «экономических издержек», связанных с оккупацией Западной Сахары, и предпочитают говорить об «инвестициях» [Martin 2011/2]. При анализе официальных заявлений и отчетов возникает ощущение, что речь идет о колоссальных суммах<sup>21</sup>.

Если рассмотреть доходы от ресурсов, добытых на этих территориях, можно увидеть, что они вполне себя оправдывали и полностью покрывали вложения уже в середине 2000-х гг. Так, только мелкомасштаб-

<sup>20</sup> В том числе путем подкупа и клиентелизма, поддерживая наиболее лояльные племенные группы и противоречия между ними. См.: Western Sahara: The Cost of the Conflict. Crisis Group Middle East/North Africa Report N°65. 11 June 2007. P. 15. URL: <https://www.crisisgroup.org/middle-east-north-africa/north-africa/western-sahara/western-sahara-cost-conflict> (accessed: 03.05.2023).

<sup>21</sup> Le Maroc accélère l'intégration économique du Sahara occidental. Franceinfo. 19.11.2020. URL: [https://www.francetvinfo.fr/monde/afrique/economie-africaine/le-maroc-accelere-l-integration-economique-du-sahara-occidental\\_4186569.html](https://www.francetvinfo.fr/monde/afrique/economie-africaine/le-maroc-accelere-l-integration-economique-du-sahara-occidental_4186569.html) (accessed: 08.05.2023); Une nouvelle dynamique économique au Sahara marocain. Aujourd'hui Le Maroc. 02.11.2022. URL: <https://aujourd'hui.ma/actualite/une-nouvelle-dynamique-economique-au-sahara-marocain> (accessed: 08.05.2023).

ный прибрежный рыбный промысел в Западной Сахаре в 2005 г. принес доход на сумму 2 млн дирхамов (около 242 млн долл. США)<sup>22</sup>. А инвестиционные проекты в регионе за период с 2004 по 2008 гг. составляли 870 млн долл. США [Chmourk, 2012, p. 10], т. е. около 217 млн долл. в год. Помимо этого, Марокко получает огромные доходы от добычи фосфатов и железной руды.

У использования экономических ресурсов этой территории есть и политический аспект: привлечение иностранных инвестиций в регион способствует закреплению марокканского суверенитета. И хотя некоторые проекты замораживаются из-за протестов Фронта ПОЛИСАРИО<sup>23</sup>, события на международной арене повышают значимость западносахарских ресурсов<sup>24</sup> и увеличивают марокканские доходы<sup>25</sup>.

Разумеется, марокканская стратегия имеет и определенные издержки, в первую очередь связанные с необходимостью тратить большие средства на поддержание безопасности. Так, по некоторым подсчетам<sup>26</sup>, половина военных расходов Марокко связана с Западной Сахарой.

Кроме того, есть проблемы с социальной интеграцией местных кочевых племен, традиционно живущих скотоводством. С одной стороны, власти проводят активную седентаризацию населения, для которого ведение традиционной транссахарской торговли осложняется из-за жесткого контроля над границами<sup>27</sup>. В этом плане племена сталкиваются ровно с теми же проблемами, с которыми они сталкивались с незапамятных времен и во всех других странах, где кочевники оказывались вовлечены в поле действия современных государств<sup>28</sup>.

С другой стороны, представленность местного населения значительно ниже не только в политической сфере, но и в экономической. Основная часть рабочих мест (в особенности в управленческом составе)

---

<sup>22</sup> Western Sahara: The Cost of the Conflict. Crisis Group Middle East/North Africa Report N°65. 11 June 2007. P. 11. URL: <https://www.crisisgroup.org/middle-east-north-africa/north-africa/western-sahara/western-sahara-cost-conflict> (accessed: 03.05.2023).

<sup>23</sup> Западная Сахара: инвестиции неотделимы от политики. Инвест-Форсайт. 03.03.2021. URL: <https://www.if24.ru/zapadnaya-sahara-investitsii-neotdelimy-ot-politiki/> (accessed: 08.05.2023).

<sup>24</sup> Exportations dégraiss: une double opportunité pour le Maroc. Medias24. 05.06.2022. URL: <https://medias24.com/2022/06/05/engrais-une-double-opportunite-pour-le-maroc/> (accessed: 08.05.2023).

<sup>25</sup> Phosphates: le Maroc et l'Inde concluront un important accord de long terme à la mi-janvier. Le Desk. 31.12.2022. URL: <https://ledesk.ma/encontin/phosphates-le-maroc-et-linde-concluront-un-important-accord-de-long-terme-a-la-mi-janvier/> (accessed: 08.05.2023).

<sup>26</sup> Western Sahara: The Cost of the Conflict. Crisis Group Middle East/North Africa Report N°65. 11 June 2007. P. 12. URL: <https://www.crisisgroup.org/middle-east-north-africa/north-africa/western-sahara/western-sahara-cost-conflict> (accessed: 03.05.2023).

<sup>27</sup> Western Sahara: The Cost of the Conflict. Crisis Group Middle East/North Africa Report N°65. 11 June 2007. P. 11. URL: <https://www.crisisgroup.org/middle-east-north-africa/north-africa/western-sahara/western-sahara-cost-conflict> (accessed 03.05.2023).

<sup>28</sup> См. например: [Largueche, 2002, pp. 89–90].

на развивающихся на этих территориях промышленных производствах достается переселенцам с севера, в то время как коренное население получает пособие от правительства в том случае, если демонстрирует лояльность властям [Allan 2016]. В тех же случаях, когда сохраняющие сахарскую идентичность местные жители выступают с протестами против политики властей<sup>29</sup>, это влечет за собой репрессии. При том, что такая ситуация может объясняться недостаточной квалификацией значительной части местных жителей для работы на современных производствах и соображениями безопасности, она одновременно может интерпретироваться и как выражение неокOLONиального подхода со стороны Рабата, и как инструмент включения местного населения в развитие в королевстве патрон-клиентные отношения [Chmourk 2012].

Другим сложным вопросом является контрабанда – проблема, с которой традиционно сталкиваются все государства Магриба<sup>30</sup>. Западно-сахарский регион стал транзитной зоной для целого ряда товаров (сигареты, наркотики, оружие и топливо), в торговле которыми участвуют политические элиты и военные со всех сторон<sup>31</sup>. Алжирская сторона обвиняет<sup>32</sup> марокканских офицеров в причастности к международному обороту наркотиков через контролируемую Марокко территорию.

В целом включение этих территорий в экономическую систему Марокко, с одной стороны, способствует их развитию, а с другой – затрудняет миротворческий процесс, снижая заинтересованность в нем местных элит и делая для Рабата компромиссы практически невозможными.

### **Экономика «Свободной зоны»**

О территории Западной Сахары, контролируемой Фронтом ПОЛИСАРИО, известно меньше всего, хотя именно на ней в большей степени сохраняется та экономическая модель, которая существовала до кон-

---

<sup>29</sup> Один из самых ярких случаев был связан с возникновением палаточного лагеря «Агдим Изик» недалеко от Эль-Аюна. См. подробнее: Сухов Н. В. Западная Сахара: «арабская весна» в пустыне // Институт Ближнего Востока. 22.01.2013. URL: <http://www.iimes.ru/?p=16589> (accessed 08.05.2023); Boukhars A. Simmering Discontent in the Western Sahara // Carnegie Endowment for International Peace. 12.03.2012. URL: <https://carnegieendowment.org/2012/03/12/simmering-discontent-in-western-sahara-pub-47461> (accessed: 03.05.2023).

<sup>30</sup> Shaw M., Reitano T. The Political Economy of Trafficking and Trade in the Sahara: Instability and Opportunities. Sahara Knowledge Exchange. World Bank. December 2014. 42 p. URL: <https://globalinitiative.net/wp-content/uploads/2014/12/Shaw-Reitano-%E2%80%93-The-Political-Economy-of-Trafficking-and-Trade-in-the-Sahara-December-2014.pdf> (accessed: 08.05.2023).

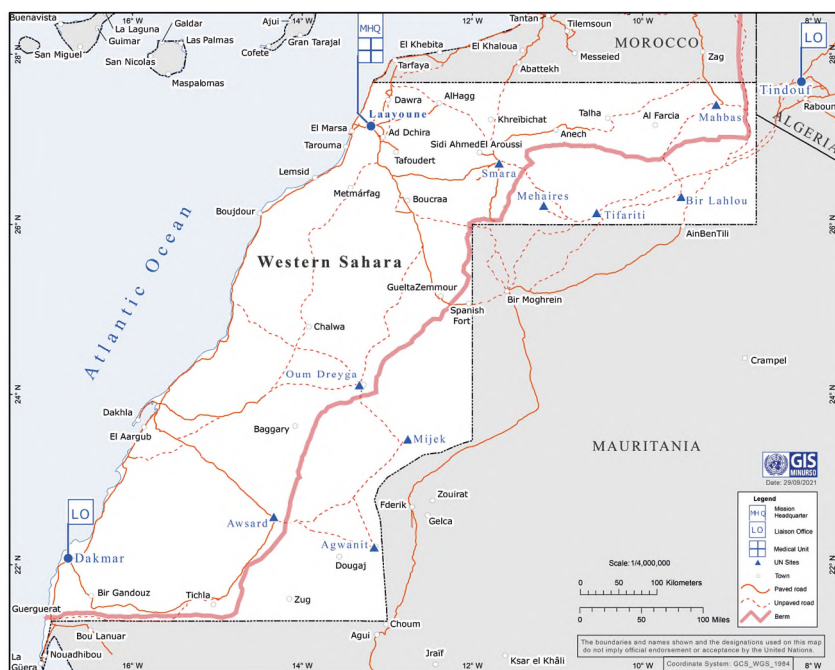
<sup>31</sup> Western Sahara: The Cost of the Conflict. Crisis Group Middle East/North Africa Report N°65. 11 June 2007. P. 19. URL: <https://www.crisisgroup.org/middle-east-north-africa/north-africa/western-sahara-western-sahara-cost-conflict> (accessed: 03.05.2023).

<sup>32</sup> Benyoub D. Le Maroc, nouvelle filière du trafic de cocaïne. Des généraux de l'armée royale impliqués // DjaZaïress. 11.02.2007. URL: <https://www.djazairess.com/fr/liberte/72107> (accessed: 09.05.2023).



фликта [Dedenis, 2011]. Макроэкономические показатели отсутствуют, как и собственная валютная система, вместо которой используются алжирская и мавританская. Данные о численности населения очень разнятся – от 12 до 50 тысяч человек.

В основном здесь живут кочевники-сахрави, которые после строительства марокканской стены перемещаются между северной Мавританией и лагерями беженцев в Алжире. Наличие наземных мин делает целые районы непригодными для животноводства, остающегося основой экономики местных жителей<sup>33</sup>. Поэтому население особенно зависит от международной помощи и доступа на мавританскую территорию.



**Рис. 5.** Карта Западной Сахары с отмеченными на ней структурами ООН

Источник: MINURSO. URL: <https://minurso.unmissions.org/map> (accessed: 07.05.2023)

Кроме того, здесь располагается несколько небольших поселений и баз ООН (Рис. 5). В Тифарити и Бир-Лелу проводятся значимые политические мероприятия САДР<sup>34</sup>: съезды Фронта ПОЛИСАРИО и открытие

<sup>33</sup> Western Sahara: The Cost of the Conflict. Crisis Group Middle East/North Africa Report N°65. 11 June 2007. P. 10. URL: <https://www.crisisgroup.org/middle-east-north-africa/north-africa/western-sahara/western-sahara-cost-conflict> (accessed: 03.05.2023).

<sup>34</sup> Dedenis J. De Tifariti à Tifariti. Périple dans les 'territoires libérés'. Sahara Info n° 138, March 2007. URL: <https://www.association-des-amis-de-la-rasd.org/de-tifariti-a-tifariti-periple-dans-les-territoires-liberes-julien-dedenis-doctorant-en-geographie/> (accessed: 08.05.2023).

заседаний Сахарского национального совета (парламент САДР). При этом само руководство в основном управляет территориями из административного лагеря Рабуни.

Среди немногих документов, в которых описываются условия жизни в этом регионе, заслуживают внимания статьи молодого испанского исследователя Давида де Хуан Каналеса и журналиста Хорхе Суареса Сапонаро.

В этих работах отмечается, что так называемые города, расположенные в Свободной зоне – Бир Тигисит, Бир Лелу – в сущности представляют собой небольшие поселения, возникшие около колодцев в местах, где есть некоторая растительность. В основном они используются как технические остановки по пути в лежащий в 300–400 км Тиндуф. Проезжающие могут купить здесь продукты и напитки, а также топливо и некоторые промышленные товары, поступающие в эти районы из Мавритании, Алжира, Мали, Сенегала и даже Марокко (несмотря на наличие стены). Цены на товары здесь некоторым образом корреспондируют с ценами в лагерях беженцев, хотя и могут отличаться от них в зависимости от сезона и спроса<sup>35</sup>.

В наиболее крупных поселениях существует и скудная социальная инфраструктура. Так, в Бир-Лелу, где когда-то была провозглашена САДР и где сформировалось некоторое население из седентаризированных кочевников, по крайней мере, некоторое время назад действовала школа Хосе Карлоса Диего Агирре и медицинский центр для кочевников. Школа и построенный при испанской поддержке медицинский центр существуют также в Мхеиризе, в образовавшемся вокруг большого колодца Агуните работает поликлиника, а в Мийеке расположены некоторые объекты МООНРЗС. Однако наиболее развитым из поселений остается Тифарити – город, по имени которого даже называется единственный западносахарский университет. Здесь располагаются медицинские учреждения, военные объекты, а неподалеку есть даже доисторический археологический парк. Некоторое время назад планировалось, что на территории Тифарити испанская НПО ASPS Sevilla построит 400 домов для местного населения<sup>36</sup>.

Помимо этих поселений, в Свободной зоне дислоцируются вооруженные силы САДР, разделенные на семь военных округов. Точная численность этих сил неизвестна, приблизительные оценки говорят о 3000–

---

<sup>35</sup> Juan Canales D. de. Emergencia civil y economía del refugio en los campamentos de refugiados saharauis de Argelia // *Gazeta de Antropología*. 2010. №26/1, Artículo 11. URL: [https://www.ugr.es/~pwlac/G26\\_11David\\_deJuan\\_Canales.html](https://www.ugr.es/~pwlac/G26_11David_deJuan_Canales.html) (accessed: 08.05.2023).

<sup>36</sup> Suárez Saponaro J. A. Sahara Occidental: El potencial económico de las “Zonas Liberadas”. *Elminuto.cl*. URL: <https://elminuto.cl/sahara-occidental-el-potencial-economico-de-las-zonas-liberadas/> (accessed: 08.05.2023).

12 000 человек [Bhatia 2001]. Как правило, в каждом военном округе также есть батальон поддержки, состоящий из ряда более мелких специализированных подразделений, предоставляющих ряд услуг, включая связь, боевой и тактический анализ, медицинское обслуживание, определение местонахождения воды и бурение скважин, а также ремонт транспортных средств и оружия<sup>37</sup>.

Наконец, здесь располагается часть сил МООНРЗС, которые до ноября 2020 г. следили за соблюдением прекращения огня<sup>38</sup>, выполнением программы разминирования<sup>39</sup> (United Nations Mine Action Service (UNMAS), в связи с возобновлением боевых действий деятельность фактически приостановлена). В настоящий момент они патрулируют территорию, однако сталкиваются с противодействием со стороны Фронта ПОЛИСАРИО, в том числе в вопросе ресурсного обеспечения сотрудников Миссии ООН<sup>40</sup>. Так, например, количество регулярных рейсов в опорные пункты ООН снизилось с двух рейсов в неделю до двух рейсов в месяц, а патрулям МООНРЗС было отказано в доступе к подразделениям Фронта, что также влияет на получаемый объем информации о происходящем на этой территории.

В целом говорить о существовании нормальной экономики на этой территории не приходится, большая часть экономической активности находится в т. н. «серой зоне»: это и трансграничная торговля местного населения с Мавританией и Алжиром, и транссахарская контрабанда<sup>41</sup>.

### **Экономика лагерей беженцев**

На территории Алжира в провинции Тиндуф располагаются пять основных лагерей беженцев, названных в честь городов, расположенных на оккупированной Марокко территории (Эль-Аюн, Смара, Дахла, Аусерд, Буждур) (см. рис. 6–7). Там же находится административный лагерь Рабуни, в котором расположены административные органы САДР.

Сама категория макроэкономических данных (ВВП, ВНП и т. д.) к этим территориям просто неприменима. Несмотря на то, что лагеря

---

<sup>37</sup> Zurutuza K. Des «territoires libérés» sans âmes ni eau // Le Temps. 12.07.2012. URL: <https://www.letemps.ch/monde/territoires-liberes-ames-eau> (accessed: 08.05.2023).

<sup>38</sup> Ceasefire Monitoring. MINURSO. URL: <https://minurso.unmissions.org/ceasefire-monitoring> (accessed: 03.05.2023).

<sup>39</sup> Territory of Western Sahara. UNMAS. URL: <https://www.unmas.org/en/programmes/westernsahara> (accessed: 08.05.2023).

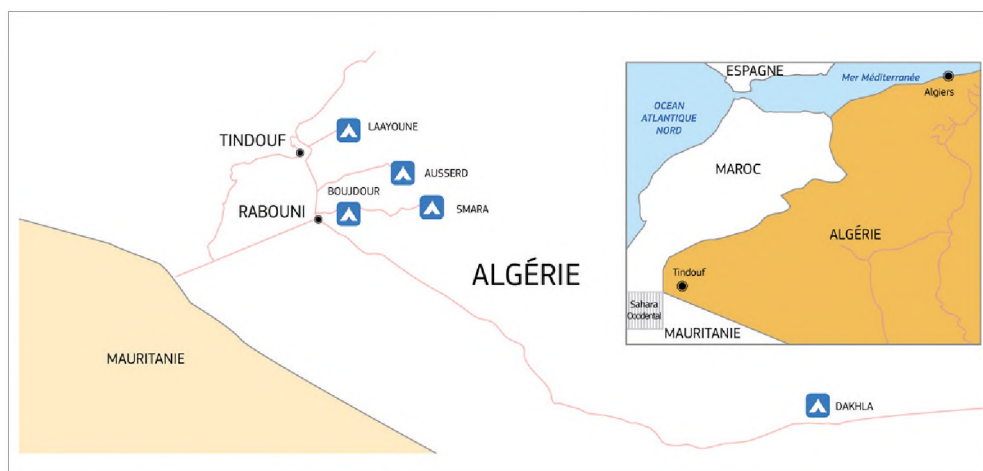
<sup>40</sup> Situation concerning Western Sahara. Report of the Secretary-General. United Nations Security Council. S/2022/733. P. 11. URL: [https://minurso.unmissions.org/sites/default/files/sg\\_report\\_october\\_2022\\_0.pdf](https://minurso.unmissions.org/sites/default/files/sg_report_october_2022_0.pdf) (accessed: 08.05.2023).

<sup>41</sup> Boukhars A. Simmering Discontent in the Western Sahara // Carnegie Endowment for International Peace. 12.03.2012. URL: <https://carnegieendowment.org/2012/03/12/simmering-discontent-in-western-sahara-pub-47461> (accessed: 03.05.2023).

расположены на территории Алжира, в алжирскую экономику они интегрированы лишь частично<sup>42</sup>.

Об уровне жизни<sup>43</sup> могут свидетельствовать такие цифры:

- Средняя продолжительность жизни составляет около 50 лет, при чрезвычайно высоком уровне детской смертности, в основном из-за диареи и острых респираторных инфекций [Volpato 2014, p. 115].
- Министерство здравоохранения САДР имеет в общей сложности 1400 служащих, из них 38 врачей с высшим образованием.
- В Министерстве образования работает 3000 учителей, из которых 2880 человек имеют начальную подготовку, а остальные 23 – профессиональную подготовку [Sidi Hamudi 2018, p. 87].
- Согласно данным Всемирной продовольственной программы ООН, на 2018 г. лишь 12% проживающих в лагерях беженцев полностью обеспечены продовольствием, 30% не имеют продовольственной безопасности и 58% уязвимы к отсутствию продовольственной безопасности<sup>44</sup>.



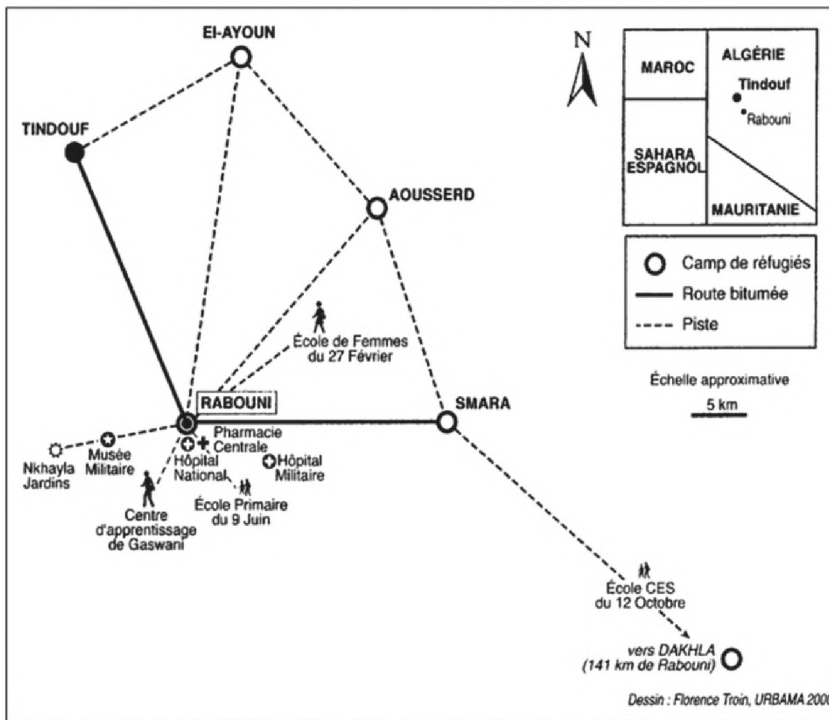
**Рис. 6.** Карта лагерей беженцев на территории провинции Тиндуж

Источник: Camps de Réfugiés de Tindouf. O-CR Observatoire des Camps de Réfugiés. P. 3. URL: <https://www.o-cr.org/wp-content/uploads/2020/10/Camps-de-Tindouf-Algerie.pdf> (accessed: 03.05.2023)

<sup>42</sup> Camps de Réfugiés de Tindouf // O-CR Observatoire des Camps de Réfugiés. P. 7. URL: <https://www.o-cr.org/wp-content/uploads/2020/10/Camps-de-Tindouf-Algerie.pdf> (accessed: 03.05.2023).

<sup>43</sup> Сахрави. Народ без государства [Видео] // Russia Today Doc. 2015. URL: <https://doc.rt.com/filmy/sahravi-narod-bez-gosudarstva/> (accessed: 03.05.2023).

<sup>44</sup> Algeria. Annual Country Report: Country Strategic Plan 2019–2022. World Food Programme Reports. 2019. P. 7. URL: <https://docs.wfp.org/api/documents/WFP-0000113825/download/> (accessed: 05.04.2021).



**Рис. 7.** Организация лагерей беженцев сахрави

Источник: [Caratini, 2003, p. 320]

В ходе модернизации последних десятилетий происходит процесс седентаризации кочевого населения (в лагерях беженцев на территории Алжира, но также в Марокко и отчасти в Мавритании), что, впрочем, пока не приводит к размыванию кланово-племенной структуры общества [Molina Otárola 2021].

Социально-экономическая система лагерей основана на жестком клиентелизме и рестрибуции международной помощи<sup>45</sup>. Контроль над распределением всех благ, включая удовлетворение базовых потребностей населения (включая продукты), осуществляют власти САДР, то есть руководство Фронта ПОЛИСАРИО, принадлежащее к племени *ргибат* (Rguibat, самая большая племенная группа *сахрави*). ПОЛИСАРИО с одной стороны и алжирские службы безопасности с другой контролируют все перемещения людей, товаров и услуг на этих территориях<sup>46</sup>. Кроме того,

<sup>45</sup> Western Sahara: The Cost of the Conflict. Crisis Group Middle East/North Africa Report N°65. 11 June 2007. Pp. 13–14. URL: <https://www.crisisgroup.org/middle-east-north-africa/north-africa/western-sahara/western-sahara-cost-conflict> (accessed: 03.05.2023).

<sup>46</sup> Camps de Réfugiés de Tindouf // O-CR Observatoire des Camps de Réfugiés. P. 23. URL: <https://www.o-cr.org/wp-content/uploads/2020/10/Camps-de-Tindouf-Algerie.pdf> (accessed: 03.05.2023).



именно структуры САДР (Министерство сотрудничества) взаимодействуют с международными организациями, осуществляют распределение гуманитарной помощи.

Тем не менее, за последние годы ситуация, согласно испанским источникам [Trasosmontes 2011; Sidi Hamudi 2018], несколько изменилась. Если раньше единственным источником жизнеобеспечения являлась гуманитарная помощь, то в 2000-е гг. начали медленно развиваться некоторые элементы рыночной экономики<sup>47</sup>. Сегодня основными продаваемыми товарами являются одежда, товары для дома и основные продукты питания<sup>48</sup>. Появление общества потребления в лагерях позволило возобновить торговлю с Мавританией – страной, которая в основном экспортирует текстиль, одежду и косметические товары. В дополнение к коммерческой деятельности по покупке и продаже продуктов широкое распространение получила деятельность в сфере услуг: рестораны, парикмахерские, мастерские по ремонту автомобилей. Своей банковской системы в лагерях нет, валютная система алжирская. Денежные переводы поступают главным образом наличными, через частных лиц, неофициально, соответственно, подсчитать их невозможно.

Парадоксально, но тормозящим фактором в развитии местной экономики выступает именно международная помощь. Получая определенные выгоды от контроля над распределением этой помощи, власти, по мнению ряда исследователей, опасаются, что развитие официальных экономических связей может уменьшить объем внешнего финансирования [Bhatia 2001].

В целом, экономическое положение лагерей за последнее десятилетие значительно изменилось в связи с появлением новых видов экономической деятельности, связанных с коммерцией, предоставлением услуг и строительством. Возникают также новые проблемы, связанные с регулированием указанной деятельности, появлением неравенства в уровне доходов населения, доступом к финансированию, диверсификацией коммерческой деятельности и т. д.

\* \* \*

Таким образом, если для марокканской стороны конфликт является стимулом для развития этих территорий и глубокой и всесторонней трансформации общества – социальной, экономической и поли-

---

<sup>47</sup> Juan Canales D. de. Emergencia civil y economía del refugio en los campamentos de refugiados saharauis de Argelia // *Gazeta de Antropología*. 2010. №26/1, Artículo 11. URL: [https://www.ugr.es/~pwlac/G26\\_11David\\_deJuan\\_Canales.html](https://www.ugr.es/~pwlac/G26_11David_deJuan_Canales.html) (accessed: 08.05.2023).

<sup>48</sup> Camps de Réfugiés de Tindouf. O-CR Observatoire des Camps de Réfugiés. 2020. P. 20. URL: <https://www.o-cr.org/wp-content/uploads/2020/10/Camps-de-Tindouf-Algerie.pdf> (accessed: 03.05.2023).

тической, то для территорий, контролируемых ПОЛИСАРИО, конфликт является основой существования этих территорий, а также основой выстраивания системы экономических и политических отношений, однако никакого развития не предполагает.

Несмотря на существование отличных друг от друга экономических систем, обе стороны сталкиваются с одинаковыми вызовами, связанными с незаконной торговлей, процессом седентаризации местного населения, трансформацией традиционного клиентелизма, не говоря уже о непосредственно связанных с конфликтом вопросах милитаризации общества, повышенных расходов на оборону и безопасность и т. д.

Развитие экономических связей осложняется не только самим конфликтом, но и международно-правовым статусом Западной Сахары. Большая часть государств разделяет позицию ООН<sup>49</sup> в том, что Западная Сахара является недеколонизованной (несамоуправляющейся) территорией, и не признает чьего-либо суверенитета над ней, настаивая на реализации права на самоопределение. За последнее время число стран, признающих САДР и установивших с ней дипломатические отношения, значительно снизилось в результате успехов марокканской дипломатии<sup>50</sup>.

Наличие значительных ресурсов, прежде всего, находящихся на территориях, подконтрольных Марокко, является важным фактором конфликтогенности и международной борьбы за контроль над этими территориями. Вместе с тем отсутствие минимальных ресурсов в Свободной зоне и частичная изолированность этой территории препятствует ее нормальному социально-экономическому развитию и создает множество гуманитарных рисков.

С точки зрения политэкономии именно то обстоятельство, что за три десятилетия на западносахарских территориях сформировались две или три независимые друг от друга экономические системы, по-разному связанные с внешним миром, по-разному организованные внутри, основанные на разных источниках ренты и по-разному эту ренту распределяющие, делает урегулирование конфликта особенно сложным.

## Список литературы / References

1. Али Салем М. Ф. Западная Сахара: ресурсный потенциал и политические реалии. СПб.: Роза мира, 2010. 107 с. [Ali Salem M. F. Western Sahara: Resource Potential and Political Realities. Saint Petersburg: Rosa mira, 2010. 107 p. (in Russian)].

---

<sup>49</sup> Camps de Réfugiés de Tindouf. O-CR Observatoire des Camps de Réfugiés. 2020. P. 5. URL: <https://www.o-cr.org/wp-content/uploads/2020/10/Camps-de-Tindouf-Algerie.pdf> (accessed: 03.05.2023).

<sup>50</sup> Laâyoune et Dakhla, l'incarnation des avancées diplomatiques du Maroc sur la question de son Sahara (Jeune Afrique) // Maghreb Arabe Presse. 22.03.2023. URL: <https://www.mapnews.ma/fr/actualites/monde/la%C3%A2youne-et-dakhla-lincarnation-des-avanc%C3%A9es-diplomatiques-du-maroc-sur-la-question> (accessed: 08.05.2023).

2. Декларация о предоставлении независимости колониальным странам и народам. Принята резолюцией 1514 (XV) Генеральной Ассамблеи от 14 декабря 1960 г. [Declaration on the Granting of Independence to Colonial Countries and Peoples. Adopted by General Assembly resolution 1514 (XV) 14 December 1960 (in Russian)]. URL: [https://www.un.org/ru/documents/decl\\_conv/declarations/colonial.shtml](https://www.un.org/ru/documents/decl_conv/declarations/colonial.shtml) (accessed: 06.05.2020).
3. Западная Сахара: инвестиции неотделимы от политики // Инвест-Форсайт. 03.03.2021. [Western Sahara: investment is inseparable from politics // Invest-Foresight. 03.03.2021. (in Russian)]. URL: <https://www.if24.ru/zapadnaya-sahara-investitsii-neotdelimy-ot-politiki/> (accessed: 08.05.2023).
4. Западная Сахара. Консультативное заключение от 16 октября 1975 года. Краткое изложение решений, консультативных заключений и постановлений Международного суда (1948–1991). Нью-Йорк: ООН, 1993. С. 125–128. [Western Sahara. Advisory Opinion of 16 October 1975. Summaries of Judgments, Advisory Opinions and Orders of the International Court of Justice 1948–1991. New-York: UN, 1993. Pp. 125–128 (in Russian)]. URL: [https://legal.un.org/icjsummaries/documents/russian/st\\_leg\\_serf1.pdf](https://legal.un.org/icjsummaries/documents/russian/st_leg_serf1.pdf) (accessed: 06.05.2020).
5. Западная Сахара: Преданная независимость / сост. Е. Висенс. М.: REGNUM, 2007. 118 с. [Western Sahara: Independence Betrayed / comp. by E. Vicens. Moscow: REGNUM, 2007. 118 p. (in Russian)].
6. Новейшая история арабских стран Африки. 1917–1987 / отв. ред. В. В. Наумкин. М.: Наука, 1990. 472 с. [Modern History of the Arab Countries of Africa. 1917–1987 / ed. V. V. Naumkin. Moscow: Nauka, 1990. 472 p. (in Russian)].
7. Сахрави. Народ без государства [Видео] // Russia Today Doc. 2015. [Sahrawi. A people without a state [Video] // Russia Today Doc. 2015. (in Russian)]. URL: <https://doc.rt.com/filmy/sahravi-narod-bez-gosudarstva/> (accessed: 03.05.2023).
8. Сухов Н. В. Западная Сахара: «арабская весна» в пустыне // Институт Ближнего Востока. 22.01.2013. [Sukhov N. V. Western Sahara: "Arab spring" in the desert // Middle East Institute. 22.01.2013. (in Russian)]. URL: <http://www.iimes.ru/?p=16589> (accessed: 08.05.2023).
9. Algeria. Annual Country Report: Country Strategic Plan 2019–2022 // World Food Programme Reports. 2019. 38 p. URL: <https://docs.wfp.org/api/documents/WFP-0000113825/download/> (accessed: 05.04.2021).
10. Algeria: Sahrawi refugees in Tindouf // ACAPS Global Risk Analysis. Briefing note 19 January 2022. URL: <https://www.acaps.org/country/algeria/special-reports#container-1710> (accessed: 03.05.2023).
11. Allan J. Natural Resources and Intifada: Oil, Phosphates and Resistance to Colonialism in Western Sahara // The Journal of North African Studies. 2016. Vol. 21. No. 4. Pp. 645–666.
12. Benyoub D. Le Maroc, nouvelle filière du trafic de cocaine. Des généraux de l'armée royale impliqués // DjaZaïress. 11.02.2007. URL: <https://www.djazairess.com/fr/liberte/72107> (accessed: 09.05.2023).
13. Besenyő J. Saharawi Refugees in Algeria // AARMS. 2010. Vol. 9. No. 1. Pp. 67–78.
14. Bhatia M. The Western Sahara under Polisario Control // Review of African Political Economy. 2001. Vol. 28. No. 88. Pp. 291–98.
15. Boukhars A., Rousselier J. Perspectives on Western Sahara: Myths, Nationalisms, and Geopolitics. Lanham: Rowman & Littlefield Publishers, 2013. 352 p.

16. Boukhars A. Simmering Discontent in the Western Sahara // Carnegie Endowment for International Peace. 12.03.2012. URL: <https://carnegieendowment.org/2012/03/12/simmering-discontent-in-western-sahara-pub-47461> (accessed: 03.05.2023).
17. Camps de Réfugiés de Tindouf // O-CR Observatoire des Camps de Réfugiés. 2020. 27 p. URL: <https://www.o-cr.org/wp-content/uploads/2020/10/Camps-de-Tindouf-Algerie.pdf> (accessed: 03.05.2023).
18. Caratini S. La Republique des Sables: Anthropologie d'une Révolution. L'Harmattan, 2003. 266 p.
19. Casablanca, Rabat Regions comprise 48% of Morocco's GDP // North Africa Post. 07.09.2016. URL: <https://northafricapost.com/13934-casablanca-rabat-regions-comprise-48-moroccos-gdp.html> (accessed: 03.05.2023).
20. Ceasefire Monitoring // MINUSRO. URL: <https://minurso.unmissions.org/cease-fire-monitoring> (accessed: 03.05.2023).
21. Chmourk E. M. Le Sahara marocain: désenclavement et développement durable // Cinq Continents. 2012. No. 2(1). Pp. 4–17. URL: <https://nbn-resolving.org/urn:nbn:de:0168-ssoar-293184> (accessed: 03.04.2023).
22. Declaration of Principles on Western Sahara by Spain, Morocco and Mauritania (also known as Madrid Agreement or Madrid Accords). 14.11.1975. URL: <https://web.archive.org/web/20080416100241/http://www.wsahara.net/maccords.html> (accessed: 06.05.2020).
23. Dedenis J. De Tifariti à Tifariti. Périphe dans les 'territoires libérés'. Sahara Info. No. 138, March 2007. URL: <https://www.association-des-amis-de-la-rasd.org/de-tifariti-a-tifariti-periple-dans-les-territoires-liberes-julien-dedenis-doctorant-en-geographie/> (accessed: 08.05.2023).
24. Dedenis J. Le Sahara occidental: un territoire revendiqué... des territoires imaginés? // L'Information géographique. 2011. Vol. 75. No. 3. Pp. 42–50.
25. Exportations d'engrais: une double opportunité pour le Maroc // Medias24. 05.06.2022. URL: <https://medias24.com/2022/06/05/engrais-une-double-opportunite-pour-le-maroc/> (accessed: 08.05.2023).
26. Harsi A. Expulsion des Marocains d'Algérie et droit International de la migration. L'expulsion des Marocains vivant en Algérie (1975) Regard du droit international humanitaire // Actes du Colloque organisé le 17 mai 2013. Publication du Conseil national des droits de l'Homme. Rabat, 2014. Pp. 3–15.
27. Juan Canales D. de. Emergencia civil y economía del refugio en los campamentos de refugiados saharauis de Argelia // Gazeta de Antropología. 2010. No. 26/1, Artículo 11. URL: [https://www.ugr.es/~pwlac/G26\\_11David\\_deJuan\\_Canales.html](https://www.ugr.es/~pwlac/G26_11David_deJuan_Canales.html) (accessed: 08.05.2023).
28. Laâyoune et Dakhla, l'incarnation des avancées diplomatiques du Maroc sur la question de son Sahara (Jeune Afrique) // Maghreb Arabe Presse. 22.03.2023. URL: <https://www.mapnews.ma/fr/actualites/monde/la%C3%A2youne-et-dakhla-lincarnation-des-avanc%C3%A9es-diplomatiques-du-maroc-sur-la-question> (accessed: 08.05.2023).
29. Largueche D. Territoire sans frontieres. Centre de publication universitaire, 2002. 232 p.
30. De Larramendi M. H. Doomed regionalism in a redrawn Maghreb? The changing shape of the rivalry between Algeria and Morocco in the post-2011 era // The Journal of North African Studies. 2019. Vol. 24(3). Pp. 506–531.

31. Le Maroc accélère l'intégration économique du Sahara occidental // Franceinfo. 19.11.2020. URL: [https://www.francetvinfo.fr/monde/afrique/economie-africaine/le-maroc-accelere-l-integration-economique-du-sahara-occidental\\_4186569.html](https://www.francetvinfo.fr/monde/afrique/economie-africaine/le-maroc-accelere-l-integration-economique-du-sahara-occidental_4186569.html) (accessed: 08.05.2023).
32. Manby B. Nationality and statelessness among persons of Western Saharan origin // *Tottel's Journal of Immigration, Asylum and Nationality Law*. 2020. № 1. Pp. 9–29.
33. Martin L. Le dossier du Sahara occidental // *Les Cahiers de l'Orient*. 2011/2. No. 102. Pp. 43–57. DOI: 10.3917/lcdlo.102.0043.
34. Molina Otárola R. Construcción del tiempo entre los nómadas saharauis. *Sáhara Occidental – norte de África* // *Tabula Rasa*. 2021. No. 37. Pp. 49–70. <https://doi.org/10.25058/20112742.n37.03>
35. Mundy J. Colonial Formations in Western Saharan National Identity // *North African Mosaic: A Cultural Reappraisal of Ethnic and Religious Minorities* / ed.: N. Boudraa and J. Krause. Newcastle: Cambridge Scholars Publisher, 2007. 448 p.
36. Phosphates: le Maroc et l'Inde concluront un important accord de long terme à la mi-janvier // *Le Desk*. 31.12.2022. URL: <https://ledesk.ma/encontinu/phosphates-le-maroc-et-linde-concluront-un-important-accord-de-long-terme-a-la-mi-janvier/> (accessed: 08.05.2023).
37. Résolution 33/31 de l'Assemblée Générale de l'ONU «Question du Sahara occidental». 13.12.1978. URL: <https://www.un.org/french/documents/ga/res/33/fres33.htm> (accessed: 07.05.2020).
38. Saddiki S. *World of Walls: The Structure, Roles and Effectiveness of Separation Barriers*. Cambridge: Open Book Publishers, 2017. 146 p.
39. Shaw M., Reitano T. The Political Economy of Trafficking and Trade in the Sahara: Instability and Opportunities. *Sahara Knowledge Exchange* // World Bank. December 2014. 42 p. URL: <https://globalinitiative.net/wp-content/uploads/2014/12/Shaw-Reitano-%E2%80%93-The-Political-Economy-of-Trafficking-and-Trade-in-the-Sahara-December-2014.pdf> (accessed: 08.05.2023).
40. Sidi Hamudi M. *Sahara Occidental: La Economía Desperdiciada*. Grado De Administración Y Dirección De Empresas. Valencia, 2018.
41. Situation concerning Western Sahara. Report of the Secretary-General // United Nations Security Council. S/2022/733. URL: [https://minurso.unmissions.org/sites/default/files/sg\\_report\\_october\\_2022\\_0.pdf](https://minurso.unmissions.org/sites/default/files/sg_report_october_2022_0.pdf) (accessed: 08.05.2023).
42. Suárez Saponaro J. A. Sahara Occidental: El potencial económico de las “Zonas Liberadas”. *Elminuto.cl*. URL: <https://elminuto.cl/sahara-occidental-el-potencial-economico-de-las-zonas-liberadas/> (accessed: 08.05.2023).
43. Territory of Western Sahara. UNMAS. URL: <https://www.unmas.org/en/programmes/westernsahara> (accessed 08.05.2023).
44. The World Factbook – Western Sahara. CIA. URL: <https://web.archive.org/web/20070612210735/https://www.cia.gov/library/publications/the-world-factbook/geos/wi.html> (accessed: 06.09.2021).
45. Three regions dominate Morocco's GDP with 60% // *North Africa Post*. 14.09.2022. URL: <https://northafricapost.com/60742-three-regions-dominate-moroccos-gdp-with-60.html> (accessed: 08.05.2023).
46. Torres-Garcia A. US diplomacy and the North African ‘War of the Sands’ (1963) // *The Journal of North African Studies*. 2013. Vol. 18. No. 2. Pp. 324–348.



47. Trasmontes V. Los campamentos de refugiados saharauis en Tinduf: una aproximación desde la economía // *Revista de Economía mundial*. 2011. Vol. 29. Pp. 285–315
48. Treaty Between France and Spain Regarding Morocco // *The American Journal of International Law*. 1913. Vol. 7. No. 2. Pp. 81–99. URL: [www.jstor.org/stable/2212275](http://www.jstor.org/stable/2212275) (accessed: 06.04.2020).
49. Une nouvelle dynamique économique au Sahara marocain // *Aujourd'hui Le Maroc*. 02.11.2022. URL: <https://aujourd'hui.ma/actualite/une-nouvelle-dynamique-economique-au-sahara-marocain> (accessed: 08.05.2023).
50. Volpato G. Exile, Camps, and Camels: Recovery and Adaptation of Subsistence Practices and Ethnobiological Knowledge among Sahrawi Refugees. PhD thesis. Wageningen University, Wageningen, NL, 2014. 274 p.
51. Western Sahara. Landmine and Cluster Munition Monitor. Archives: 1999–2014. URL: [http://archives.the-monitor.org/index.php/publications/display?act=submit&pqs\\_year=2009&pqs\\_type=lm&pqs\\_report=western\\_sahara&pqs\\_section#footnote-11294-1](http://archives.the-monitor.org/index.php/publications/display?act=submit&pqs_year=2009&pqs_type=lm&pqs_report=western_sahara&pqs_section#footnote-11294-1) (accessed: 08.05.2023).
52. Western Sahara: The Cost of the Conflict. Crisis Group Middle East/North Africa Report N°65. 11 June 2007. 28 p. URL: <https://www.crisisgroup.org/middle-east-north-africa/north-africa/western-sahara/western-sahara-cost-conflict> (accessed: 03.05.2023).
53. Western Sahara. The wall that nobody talks about // *South World*. 01.11.2019. URL: <https://www.southworld.net/western-sahara-the-wall-that-nobody-talks-about/> (accessed: 08.05.2023).
54. Zurutuza K. Des «territoires libérés» sans âmes ni eau // *Le Temps*. 12.07.2012. URL: <https://www.letemps.ch/monde/territoires-liberes-ames-eau> (accessed: 08.05.2023).

## ИНФОРМАЦИЯ ОБ АВТОРАХ / INFORMATION ABOUT THE AUTHORS

**Василенко Анастасия Игоревна** – младший научный сотрудник Центра арабских и исламских исследований, Институт востоковедения Российской Академии наук, Москва, Россия

**Vasilenko Anastasia I.** – Junior Researcher, Centre for Arab and Islamic Studies, Institute of Oriental Studies of the Russian Academy of Science, Moscow, Russian Federation

### **Раскрытие информации о конфликте интересов**

Автор заявляет об отсутствии конфликта интересов.

### **Информация о статье**

Поступила в редакцию: 12.07.2023.

Одобрена после рецензирования и принята к публикации: 01.08.2023.

Автор прочитал и одобрил окончательный вариант рукописи.

### **Conflicts of Interest Disclosure**

The author declares that there is no conflict of interest.

### **Article info**

Submitted: 12.07.2023.

Approved after peer reviewing and accepted for publication: 01.08.2023.

The author has read and approved the final manuscript.